



Plangebied

 Plangebiedgrens

Bestemmingen


 Groen

 Verkeer

 Wonen

Dubbelbestemmingen

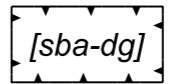
 Waarde - Archeologie 1

 Waterstaat - Waterkering


Bouwvlak


 bouwvlak

Bouwaanduidingen


 specifieke bouwaanduiding - dove gevel

Maatvoeringaanduidingen

 maatvoeringsvlak

 maximum bouwhoogte (m)

Verklaring

 Gebruikte ondergrond: GBBG 9 april 2015

bestemmingsplan Friesestraatweg 145

NL.IMRO.0014.BP554Friesestrw145-vg01
 status: vastgesteld
 vastgesteld:

schaal 1 : 1.000
 formaat: A 3

